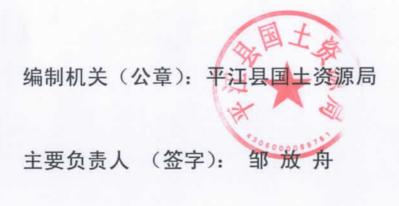
建设用地项目呈报材料

"一书二方案"



编制时间: 2015年12月6日

湖南省国土资源厅监制

一、建设用地项目呈报说明书

计量单位: 公顷、万元

申请	申请用地单位			2	平江县国土资源局			
建设用地项目名称				平江县南	i江镇凤桥小学改扩建1	项目		
申请)	用地总正	面积	0	. 4258	新增建设用地面积	0.2316		
	17	目和	山米	A 31	其	中		
	权	属 和	地 尖	合计	国有土地	集体土地		
		总	计	0.4258	/	0.4258		
	(一)农月	月地	0.2316	/	0.2316		
土地		耕	地	0.2232	/	0.2232		
利		园	地	/	/	1		
用现状	其中	林	地	/	1	1		
		牧	草 地	1	1	1		
		其他	农用地	0.0084	1	0.0084		
	(二)建设用地			0.1942	/	0.1942		
	(三)未利用地			/	/	/		
	拟	开发地:	块、项目:	名称或编号	用地面积	开发用途		
	平江县南江镇凤桥小学改			*改扩建项目	0.4258	科教用地		
圈内								
分批 次或								
项目建设								
<i>廷</i> 以 用地								

续一

		预审机关	· · ·
		批复文号	
		预审意见:	
	建设用		
	地预审 文 件		
单			
独		批准机关	
选	项目批	批准文号	
	准文件	建设规模	
址		批准机关	
建	工程设计批准	批准文号	
设	文件		
项		工程概算	
20		功能分区名称	用地面积
目			
用			
地			

续二

县(市)人民政府 审核意见	拟同意使用集体土地 沟渠 0.0084 公顷、			·请市 () () ()	and the second se	一般一時
	主管领导(签字):	欧阳晓耀	日期	2015 1	E12月6日	/
市 (地、州) 人民政府土地 行政主管部门 审 查 意 见						
	主管领导(签字):		年	月	日	
市 (地、州) 人 民 政 府 审 核 意 见						
	主管领导(签字):		年	月	Ħ	
备注						

填表人: 李荣生

二、农用地转用方案

计量单位: 公顷

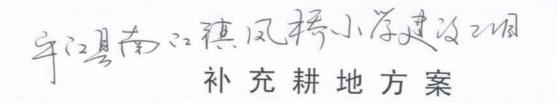
地 类		转用面积	其 中				
		17/11 HL 1/1		国有土地	集体土地		
2	农用地	0.2316		/	0.2316		
丰	共中:耕地	0. 2232		/	0.2232		
		土地利用	总	体规划			
	符合	规划		需 要	调整		
	国家级			国家级			
	省级			省级			
规划级别	市 级		规划 级别	市 级			
	县级			县级			
	乡 级	V		乡 级			
		农用地	转用	计划			
	拟使用年度	计划指标		本项目拟使	用计划指标		
本年	度计划指标	结转计划指标		农用地	其中:耕地		
	/	1		0.2316	0.2232		

三、补充耕地方案

单位: 公顷、万元

补充耕地 责任单位	平江县人民政府									
补充耕地 承担单位	平江县国土资源局									
补充耕地		委托补	充							
方式		自行补	充				\vee			
补充耕地 途径		■占水田	日补水田	口占旱	地补早地	<u>h</u> [□占水田	1补改结	i合	
占用耕地	水田(公顷)		早地	1(公顷)			水浇	地	(公顷)
地类	0.2	232								
占用耕地	1等	2 等	7 等		8 等			15 쓱	<u>ج</u>	平均质 量等别
质量等级			0. 223	32						7
	项目	编号	项目名	称	地类		等别面 识	质量	等	平均质 量等别
补充耕地 项目情况	43060320150002		岳阳市云溪区陆 城镇肖家湖土地 开发项目		水田	40. 331	. 2232	7		7
改造水田 项目情况	项目	名称	改造水田	面积	改造前 质量等 别		后质量 别	提高		平均提 高质量 等别
耕地开垦 费缴纳情		收费	标准		水田	(24元/	m²)、旱	地(15	元	/ m²)
况	缴纳金额				5. 3568					
			计戈	补充耕:	地情况					
计划补充 耕地项目		预算编号	1	预计新 增耕地			类 早出	完成		成年度

填表人: 刘伯奇



الم الم الم						单位:	公顷、万元		
补充耕地 责任单位		平江县人民政府							
补充耕地 承担单位		平江县国土资源局							
补充耕地		委托补	·充						
方式		自行补	·充			V			
补充耕地 途径		■占水日	田补水田	口占生	旱地补旱地	也 口占水	田补改结合	ĩ	
占用耕地	水田(公顷)		早北	也(公顷)		水浇地	(公顷)	
地类	0.2	232							
占用耕地 质量等级	1等	2 等	7 套	흊	8等		15 等	平均质 量等别	
灰里守级			0.22	232				7	
	项目	编号	项目名称		地类	质量等别面 积	质量等 别	平均质 量等别	
补充耕地 项目情况	43060320150002		岳阳市云溪区陆 城镇肖家湖土地 开发项目		水田	40. 3316	7	7	
改造水田 项目情况	项目	名称	改造水田	日面积	改造前 质量等 别	改造后质量 等别	提高质 量等别	平均提 高质量 等别	
耕地开垦 费缴纳情	1人 贝 小川庄			水田 (24 元 / m²)、旱地 (15 元 / m²)					
况 祝		缴纳	金额		5. 3568				
			计戈	训补充耕力	也情况				
计划补充		活得/ 向日		预计新					
耕地项目	预算编号			增耕地			也	完成年度	

编号 2015 年 岳市国土验字 第 2 号

湖南省土地开发整理项目验收确认书

湖南省国土资源厅印制

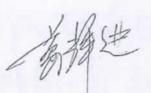
2

补充耕地项目验收意见书

项目所在地 云溪区陆城镇钢铁村 市请项目验收单 位 岳阳市国上资源局云溪区分局 项目四至范围 北片区介于西抵 3276794.292, 38734132.532; 3276716,305, 38435160.231; 南 抵 327660 项目四至范围 福田市区大学西抵 3277167.170, 384334735.016. 南片区介于西抵 3275159.171, 38433511.688; 3274910.573, 38434250.763; 南 抵 3274451 道 小方, 384344041.772; 北抵 32735582.927, 38433883.629. 图幅号 图班号 地类 相9C058086 9, 19, 176, 376, 坑塘水面、 479 44.9 补充耕地项目图	项目名称		岳阳市云溪区陆城镇肖家湖土地开						
申请项目验收单位 岳阳市国土资源局云溪区分局 项目四至范围 北片区介于西抵 3276794.292, 38734132.532; 3276716,305,38435160.231; 南抵 327660 项目四至范围 第434646.299; 北抵 3277167.170, 38434735.016. 南片区介于西抵 3275159.171, 38433511.688; 3274910.573,38434250.763; 南抵 327441 38434646.299; 北抵 32735582.927, 38433883.629. 图幅号 図幅号 图班号 地类 138434646.299; 北抵 32735582.927, 38433883.629. 14.9 小方, 38434041.772; 北抵 32735582.927, 38433883.629. 14.9 小方, 前班东面、 44.9 市号 原現号 地类 市場 10.176, 376, 抗塘水面、 内陆滩涂 44.9 44.9 小方耕地项目路	项目所在地	1.1.1.1.1.1.1							
项目四至范围 北片区介于西抵 3276794.292, 38734132.532; 3276716.305,38435160.231; 南 抵 327660 项目四至范围 38434646.299; 北抵 3277167.170, 38434735.016. 南片区介于西抵 3275159.171, 38433511.688; 3274910.573,38434250.763; 南 抵 327441 38434041.772; 北抵 32735582.927, 38433883.629. 图幅号 图班号 地类 1490058086 9.19.176,376. 479 坑塘水面、 内陆滩涂 44.9 补充耕地项目图		1		_			1		
图幅号 图斑号 地类 面 H49C058086 9, 19, 176, 376, 479 坑塘水面、 内陆滩涂 44.9 神充耕地项目图 幅号、图斑号、 地类、面积 - - - 加泉会计 - - - 加积合计 - - - 加积合计 - - - 和充耕地面积 水田 水洗地 旱地 合廿 40, 3316 / / 40.33 补充耕地质量 - - - 补充耕地源量 - - - 补充耕地质量 - - - 小充耕地质量 - - - 小充耕地质量 - - - 小充耕地质量 - - - 小充耕地源量 - - - - 小充耕地源量 - - - - 項目 - - - - - 小充耕地质量 - - - - - 小充耕地小市 -	项目四至范围	38434646.29 南片区介 3274910.573	个于西抵 5,3843516 99;北抵3 个于西抵 5,3843425	327679 0.231 3277167. 3275159 0.763	4. 292, ; 南 170, 3 9. 171,	38734 抵 3843473 384335	132.532;东 3276605.46 5.016。 511.688;东有		
补充耕地项目图 479 內陆滩涂 44.9 輸号、图斑号、 地类、面积 面积合计 面积合计 44.99 补充耕地面积 水田 水泡地 旱地 合计 补充耕地面积 水田 水泡地 旱地 合计 补充耕地面积 40.3316 / / 40.33 补充耕地质量 补充耕地质量 小充耕地质量 水田 水泡地 小克耕地质量 小方耕地质量 小方耕地面积 40.3316 / / 小方耕地质量 小方耕地面积 小方耕地质量 小方耕地方 項目 項目 項目 <		图幅号	in the second				面积		
幅号、图斑号、 地类、面积 地类、面积 面积合计 44.99 面积合计 44.99 补充耕地面积 水田 水浇地 旱地 合计 补充耕地质量 合格 补充耕地质量 合格 补充耕地质量 合格 补充耕地形式 开发 ✓ 复垦 / 項目起止时间 2013 年 05 月 10 日至 2014 年 09 月 20 日 施工 单位 成田市宏祥建筑装饰 有限公司	N ASH SA	H49G058086			坑塘水面、		44. 9917		
补充耕地面积 水田 水浇地 旱地 合计 40.3316 / / 40.33 补充耕地质量 合格 补充耕地质量 合格 补充耕地源量 自流灌溉 补充耕地形式 开发 ✓ 复垦 / 整理 / 亦目崑止时间 2013 年 05 月 10 日至 2014 施工 岳阳市宏祥建筑装饰 有限公司 项目起止时间 总投资 公報执次 一位 湖南和庆源建设工程	幅号、图斑号、								
补充耕地面积 水田 水浇地 旱地 合计 40.3316 / / 40.33 补充耕地质量 合格 补充耕地质量 合格 补充耕地源型 自流灌溉 补充耕地形式 开发 ✓ 复垦 / 整理 / 亦目起止时间 2013 年 05 月 10 日至 2014 施工 岳阳市宏祥建筑装饰 有限公司 项目起止时间 总投资 公招执次 方田市宏祥建筑装饰		面积合计					44.9917		
40.3316 / / 40.33 补充耕地质量 合格 补充耕地灌溉 自流灌溉 补充耕地形式 开发 ✓ 复垦 / 整理 / 軟充耕地形式 开发 ✓ 复垦 / 整理 / 项目起止时间 2013 年 05 月 10 日至 2014 年 09 月 20 日 施工 岳阳市宏祥建筑装饰 資間和庆源建设工程 公司	补充耕地面积	水田	水浇地		旱地		合计		
补充耕地质量 合格 补充耕地灌溉 自流灌溉 补充耕地形式 开发 ✓ 复垦 / 整理 / 亦目起止时间 2013年05月10日至2014 年09月20日 施工 岳阳市宏祥建筑装饰 有限公司 湖南和庆源建设工程 公司	IN SHOULD AN	40. 3316	/		1				
补充耕地灌溉 自流灌溉 补充耕地形式 开发 ✓ 复垦 / 整理 / 项目起止时间 2013 年 05 月 10 日至 2014 年 09 月 20 日 施工 岳阳市宏祥建筑装饰 有限公司 湖南和庆源建设工程 公司	补充耕地质量		NET CO	合格			10. 5510		
补充耕地形式 开发 √ 复垦 / 整理 / 项目起止时间 2013年05月10日至2014 施工 有限公司 单位 湖南和庆源建设工程 公司	补充耕地灌溉								
项目起止时间 2013年05月10日至2014 年09月20日 总投资 公司 第日市宏祥建筑装体 有限公司 湖南和庆源建设工程 公司	补充耕地形式	开发 √	复垦			敷理			
总投资 尖级机次 主切地士	项目起止时间	2013年05月1 年09月	013年05月10日至2014		施工 有限公 单位 湖南和		羊建筑装饰工程		
	金投入及来源		省级投资	£ 1	市级投资		其他投资		
415.34 /	1 11 1 19 11		/				415.34		

验收组验收结论:

经审查,该项目新增耕地40.3316公顷,符合土地开发整理项目验收标准,同 意验收合格,并作为岳阳市云溪区耕地占补平衡储备指标。



	· · · · · ·		1	2015年	三乙月	// 🗉
	姓 名	单 位		职务(职称)	签名
	柳晓安	岳阳市国土资言	原局	副调	研员	RAMES
	葛辉进	岳阳市国土资源局	耕保科	科	ĸ	教授
	戴毛四	岳阳市国土资源局	地籍科	科	长 -	戴王四
验收组人员	吴长杰	岳阳市国土资源局	财务科	科	员	She
					3	
			4			
	国土资源者	鄂门 :	农业部	门:		
验收单位	A	国土东	(N N N	林业,	- CAR
签署意见	耕地	激励表 能		1000	V(盖:	Ê)
	29(广举	2、月10日	20	D A S	一月 1 C	Electronic and a second
			-			

项目名称	岳阳市云溪区陆城镇肖家湖土地开发项目						
图幅号	H49G058086						
图斑号	7, 19, 176						
验收单位	岳阳市国主局、云溪区农业局	验收	二〇一五年二月十一日				
新增耕 地面积	40.3316 公顷	其中 本田 早地		40.3316 公顷 0 公顷			
确认补充 耕地指标	肆拾点终	肆拾点叁叁壹陆公顷 (大写)					
确定方式		资料确认	认				
补充 耕指标 认见 注		斦		国土したい」			
			<u> </u>	五年七月二十九日			

湖南省补充耕地项目指标确认书

项目验收联举单

	3.301年	云观卫法 城 独南家	胡士切开发路
项目名称	岳田市君	山区许市镇许家牌村主地	开发项目
建设规模(公顷)	44, 9917	新增耕地 (公顷)	40.3316
投资总额 (万元)	434.99	实际投资金额(万 元)	415.34
市局财审科意见	行党全管理书	累、资金使用、专用、现度,未无限的时间,	「「「「
市局地籍科意见	籍资料符合工	如水属清楚,地 反目验收要求,于	拟国意验
市局耕保科综合意见	运通料审查 通过并出是了多处 分处中发,合法中的	,该顶目2,联3分段 15毫观,冬雨机多距 12.7个府查认多法 1有论导帝定的七人 201时期	王隆阳3局乙 中室的花目的3 王管护齐全,
局领导意见	和物、花	12 3 22, (2) 2 Annes	1/2-24

1. 同意"异心理不接触公理房建设以同"占用期地。1.636262 這2级朝地的落备指标,底余,40.168公路。2015.11.3 2.同意"年江夏南江狭朽两村的泉环保观者对"占凤翔 e也。0.0)93公12.1323周耕地信斋指标标任年40.0887公还 2015.11.3 3. 国意学说是何家读公理房建设加高的相比 0.1152公场、透动和地价需备指标、任余39.97533%。 2015-11.10 4. 同意"年》遵任命2世区宝洞路东幕呐路、油等冲路范 法建设33同"占同期地。0.0351公经、注加期地储备指标店 A. 39.94021212 . 2015-11.12 5.同意"年山2世国区因产1万色风明、鱼生产成加2331"与 国朝地1.8046公12.133月期地游裔指标法余38.1356公12, 6.同意"湖南年江2世国区国产,万色至新二期小湖占法 耕地。3723公区、这项相地们清商指标化会36.5087公区 2015.11.13

7. 同意"湖南寺"。23国区异产2万吨高级投船合金23凤" 占河朝地。8004公152、了了22凤朝地行春春指标低余、35.7087公12、 2015.11.13

9.73定"湖南年的2岁月区汽车零年时省易中心二期月2 因此到那地 0.1896公13、注了和封他们看着指标任任于36.881分比 10.同意"湖南年了2世国区年产20万年方法诏掌极支产学 加工级服制期地的引行了的到期地的清高指标 (t/3:37.0706/21/2. 2015.11.13

11.同意"并江碧王教圣谈任气给是以水面"占用朝地。1850012 這水同期地信者指标性余,35.5,330加。 2015.11.15.

12.同意"书记是杜甫沉堂杀区公路一朝建设2016日朝地1.254269135.11.16

13.同意"年的夏金鸡猿等电车的电厂拆迁还建安 置点(-期,建设加限"占国耕地1.733公区,注水 同耕地伤命指标,依余33.095,公区.

2015年11月22日 14.同意"车运建同家镇的旗度收加加利她"的同地"的同时。 有地。4488公路、强加利她给高者指标、代余 32.6764 公路。

20153 1117 3017 15.13急"童命镇公秘房建设漫剧"占闲料地。0.038公区 这221月韩中地行流南指标、1克尔、32.5984/WZ. 16.同意学;遵祥物图完打建2程史设24月"古同期地 0.4642/212 通动和地游青指标、休食32.1342/22 17.同意"年江建建了百售日盛餐餐合批发市场二期股份以同" 的同期地。7148公理、透动和地信斋指标传到、4194公室 18.同意"年3週期院建议拆迁集中遇更的功能和地 2015 7 140412,

19.同意"异这是挖热路、凉着活动中心的建设20月前吧。0.1713公2、这2011年他你看指标几个了30.838702